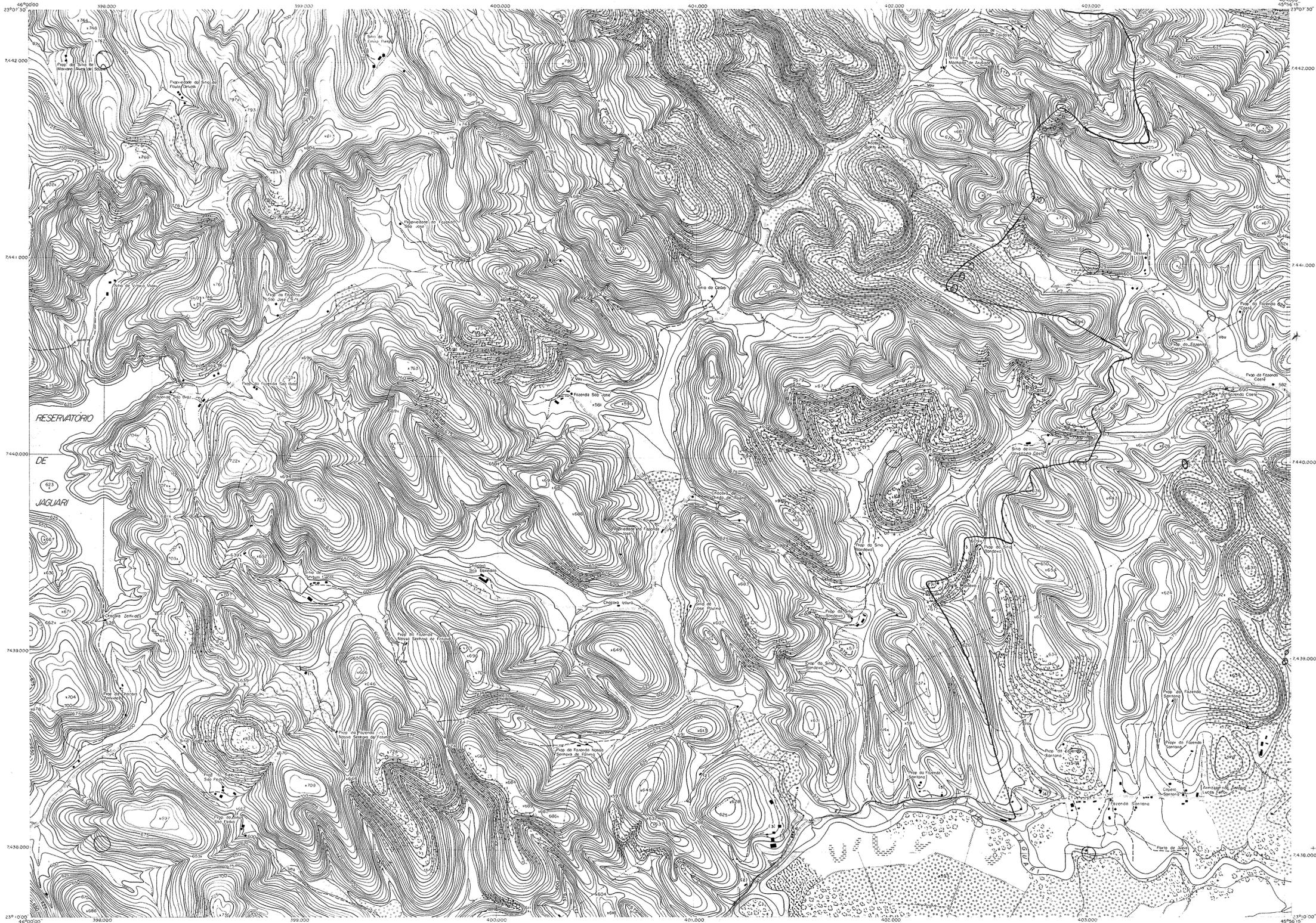


FAZENDA SÃO BRÁZ

SF-23-Y-D-II-1-S0-A



ÍNDICE DE RUAS

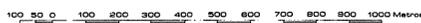
DETALHES NUMERADOS

- (1) PROPRIEDADE DO SÍTIO DE AMAURI LUCAS
- (2) PROPRIEDADE DA FAZENDA DA OBRA DE ASSISTÊNCIA E PROMOÇÃO RURAL CURA D.A.A.S.
- (3) FAZENDA DA OBRA DE ASSISTÊNCIA E PROMOÇÃO RURAL CURA D.A.A.S.
- (4) ESCOLA ESTADUAL DE 1º GRAU DA FAZENDA DA OBRA DE ASSISTÊNCIA E PROMOÇÃO RURAL CURA D.A.A.S.
- (5) CAPELA DA FAZENDA SANTANA
- (6) PROPRIEDADE DA FAZENDA SANTANA

CONVENÇÕES CARTOGRÁFICAS

Auto Estrada		Áreas Densamente Edificadas	
Estrada Pavimentada		Edifícios Importantes, Construção Isolada	
Estrada sem Pavimentação		Cultura	
Estrada em Construção		Mato, Mecega	
Caminho, Trilha		Rio	
Ponte, Bueiro		Ribeirão e Córrego	
Corte, Aterro		Curso D'Água Intermitente	
Estrada de Ferro		Lago	
Limite Estadual		Terreno Sujeito a Inundação	
Limite Municipal		Brejo ou Pântano	
Linha Transmissora de Energia		Represa, Barragem	
Cerca, Muro		Vale	
Trigonométrico, Referência de Nível		Banco de Areia	
Ponto Astronômico, Cotas		Rocha	

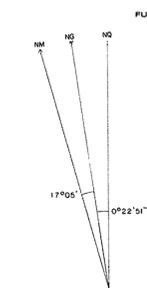
ESCALA 1:10.000



EQUIDISTÂNCIA DE CURVAS DE NÍVEL: 5 METROS


PROJEÇÃO UTM (Universal Transversa Mercator)
 QUADRÍCULA 1000 Metros
 FUSO 23 MERIDIANO CENTRAL 45°
 REFERÊNCIA HORIZONTAL Córrego Alegre, MG.
 REFERÊNCIA VERTICAL Marégrafo de Imbituba, SC.
 COEFICIENTE DE DEFORMAÇÃO K = 0,9997215

ÍNDICE DE COBERTURA		
Área	Faixa	Fotos
228	12	5367-5369
228	13	5342



Declinação Magnética 1977
 Variação Anual 9' Oeste

DIVISÃO ADMINISTRATIVA



1. MUNICÍPIO DE SÃO JOSÉ DOS CAMPOS

ARTICULAÇÃO DAS FOLHAS



LEVANTAMENTO AEROFOTOGRAMÉTRICO
 Executado por TERRAFOTO S.A. Atividades de Aerolevantamentos
 FOTOGRAFIAS AÉREAS 1977 REAMBULAÇÃO DE CAMPO 1977/78

AS RUAS E DETALHES QUE NÃO PUDEAM SER IDENTIFICADOS NA CARTA, FORAM REPRESENTADOS POR UM NÚMERO ENTRE PARENTÊSES E RELACIONADOS AO LADO DIREITO DA MESMA

PRIMEIRA EDIÇÃO 1978 DIREITOS DE REPRODUÇÃO RESERVADOS

PREFEITURA MUNICIPAL DE SÃO JOSÉ DOS CAMPOS
 SECRETARIA DE PLANEJAMENTO E INFORMÁTICA
 É EXPRESSAMENTE PROIBIDA A REPRODUÇÃO EM CÓPIAS PARA FINS COMERCIAIS



GOVERNO DO ESTADO DE SÃO PAULO
 SECRETARIA DE ECONOMIA E PLANEJAMENTO
 COORDENADORIA DE AÇÃO REGIONAL
 DIVISÃO DE GEOGRAFIA

PLANO CARTOGRÁFICO
 DO
 ESTADO DE SÃO PAULO

Código de Folha 082/116